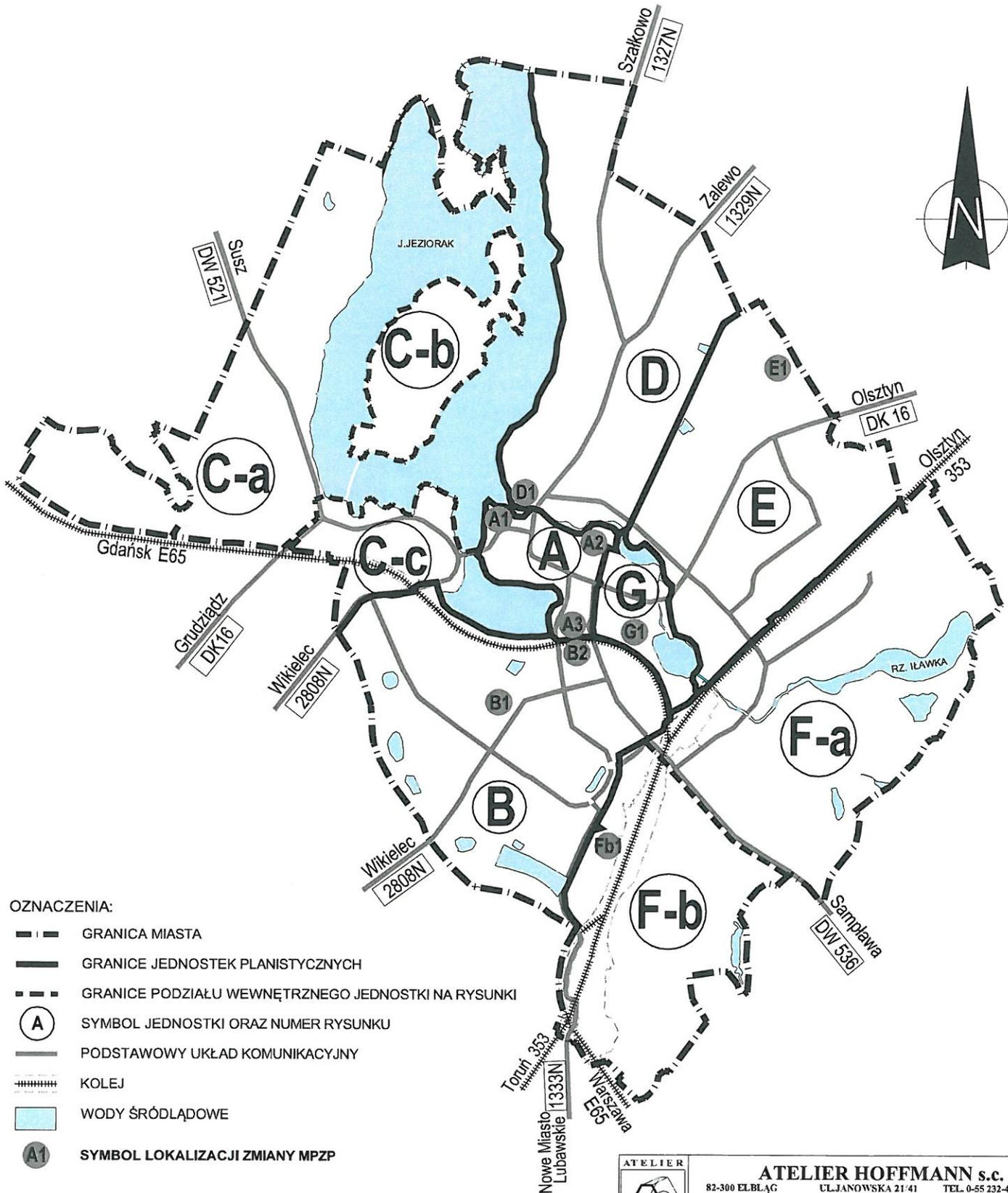


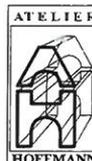
MIASTO IŁAWA
ZMIANA MIEJSCOWEGO PLANU
ZAGOSPODAROWANIA PRZESTRZENNEGO
SCHEMAT UKŁADU JEDNOSTEK PLANISTYCZNYCH

1s



OZNACZENIA:

- GRANICA MIASTA
- GRANICE JEDNOSTEK PLANISTYCZNYCH
- GRANICE PODZIAŁU WEWNĘTRZNEGO JEDNOSTKI NA RYSUNKI
- SYMBOL JEDNOSTKI ORAZ NUMER RYSUNKU
- PODSTAWOWY UKŁAD KOMUNIKACYJNY
- KOLEJ
- WODY ŚRÓDLĄDOWE
- SYMBOL LOKALIZACJI ZMIANY MPZP



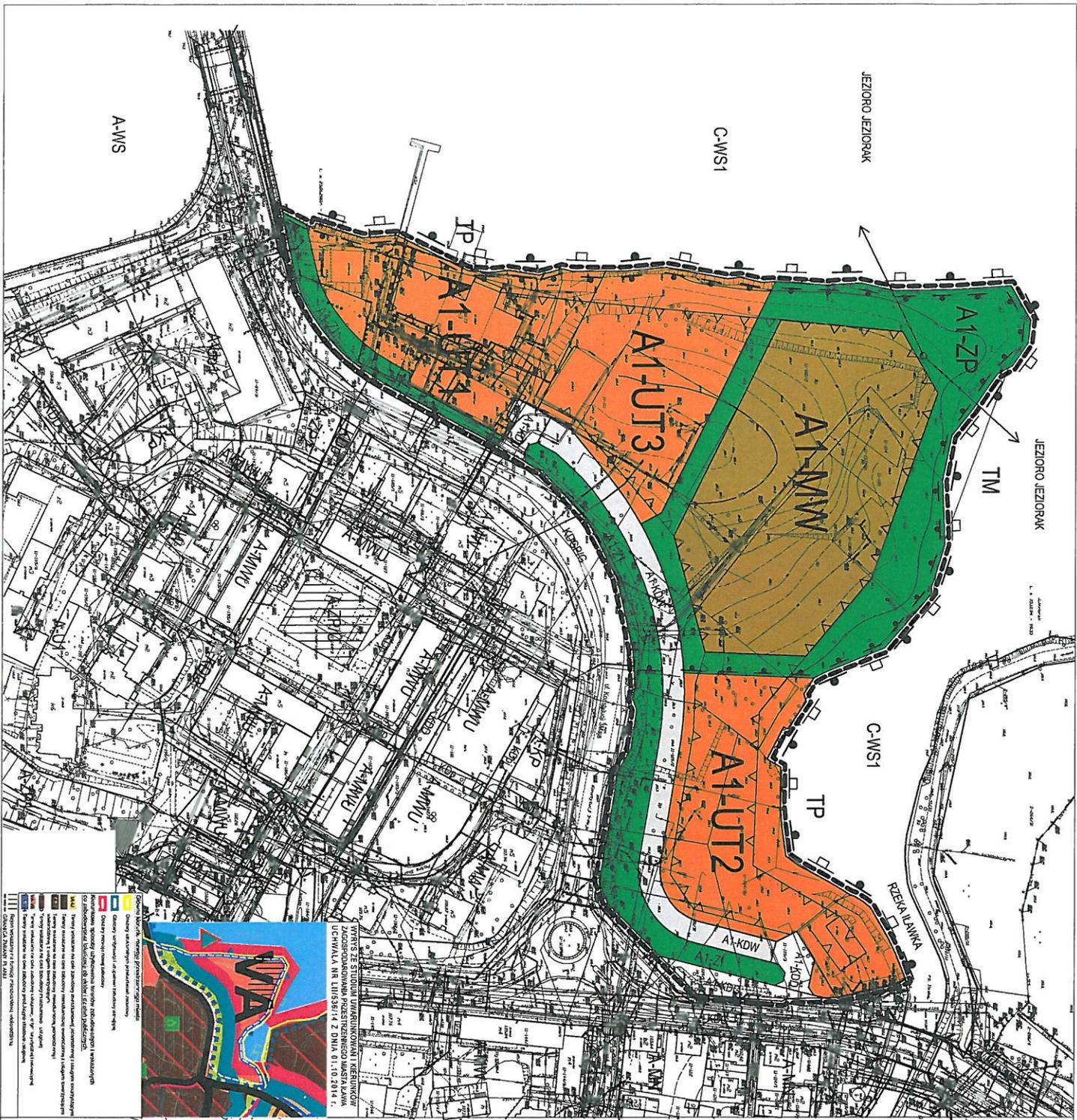
ATELIER HOFFMANN s.c.
 82-300 ELBLĄG UL. JANOŃSKA 21/41 TEL. 0-55 232-41-70
 www.a.h.elblag.com.pl

TEMAT: ZMIANA MIEJSCOWEGO PLANU ZAGOSPODAROWANIA PRZESTRZENNEGO MIASTA IŁAWY

GLÓWNY PROJ.: DR INŻ. ARCH. MIECZYSLAW HOFFMANN
 UPR.URB.NR 537/8R STATUS TWORCY NR 874/06

WSPÓL PRACA: INŻ. SYLWIA DRUWIK
 MGR INŻ. ARCH. KRZYSZTOF HOFFMANN POJU NR G-219/2006
 MGR INŻ. ARCH. OLGA EMISCHAJMER POJU NR G-302/2013

DATA: SIERPIEŃ 2015 R.



MIASTO ŁĘWA ZMIANA MIEJSCOWEGO PLANU ZAGOSPODAROWANIA PRZESTRZENNEGO W JEDNOSTCE PLANISTYCZNEJ A RYSUNEK PLANU

SKALA ORYGINAŁU 1:1000



ROZGRANICZENIA

- GRANICA OPRACOWANIA
- INNE ROZGRANICZENIE TERENU O RÓŻNYM ZAGOSPODAROWANIU

FUNKCJE TERENÓW

- MW** TERENY ZABUDOWY MIESZKANOWEJ I USŁUGOWEJ
- UT** TERENY ZABUDOWY TURYSTYCZNEJ, REKREACYJNEJ I USŁUGOWEJ

STREFY ZIELENI

- ZP** TERENY ZIELENI URZĄDOWEJ
- ZI** TERENY ZIELENI IZOLACYJNEJ

STREFY KOMUNIKACJI

- KDG** ULICA GŁÓWNA
- KDD** ULICA DOŁĄDZOWA
- KDW** ULICA WEWNĘTRZNA

KSZTAŁTOWANIE KRAJOBRAZU MIEJSKIEGO

- ▲ NIEPRZEKAZALNE LINIE ZABUDOWY
- ◁ PUNKT WIDOKOWY

OCHRONA DZIEDZICTWA KULTUROWEGO I ZABYTKÓW

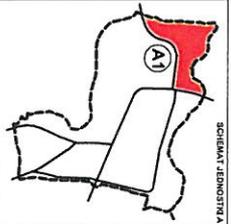
- GRANICA STREFY EKSPOZYCJI WZNIESIENIA STAREGO MIASTA

OCHRONA ŚRODOWISKA PRZYRODNICZEGO

- GŁÓWNY ZBIORNIK WÓD PODZIEMNYCH GZWP "ŁAWA"

INNE USTALENIA

- GRANICA OTULINY PARKU KRAJOBRAZOWEGO
- POLIENZA ŁAWNISKIEGO
- GRANICA OBSZARU CHRONIONEGO KRAJOBRAZU
- POLIENZA ŁAWNISKIEGO
- MARIANA
- PRZYSTAJ



Opisany teren jest objęty planem zagospodarowania przestrzennego, którego treść jest dostępna w Urzędzie Miejskim w Łęwie, ul. Łódzka 10, 91-001 Łęwa, w siedzibie Urzędu Miejskiego. Wzrost ze studium uwarunkowań i kierunków zagospodarowania przestrzennego miasta Ławy uchwaloną uchwałą nr L/193/914 z dnia 01.10.2014 r.

ATELIER HOFMANN S.C.
ul. Łódzka 10-11, TEL. 648 33 12 78
www.ahofmann.pl

TEMAT: ZMIANA MIEJSCOWEGO PLANU ZAGOSPODAROWANIA PRZESTRZENNEGO W JEDNOSTCE PLANISTYCZNEJ A

ELŻBIETA HOFMANN, ARCH. IZABELA HOFMANN

NUMER KRS: 141 142 143 144 145 146 147 148 149 150 151 152 153 154 155 156 157 158 159 160 161 162 163 164 165 166 167 168 169 170 171 172 173 174 175 176 177 178 179 180 181 182 183 184 185 186 187 188 189 190 191 192 193 194 195 196 197 198 199 200

MIASTO IŁAWA ZMIANA MIEJSCOWEGO PLANU ZAGOSPODAROWANIA PRZESTRZENNEGO W JEDNOSTCE PLANISTYCZNEJ A RYSUNEK PLANU

SKALA ORYGINAŁU 1:500
0 10 20m

1A2

- ROZGRANICZENIA**
- GRANICA OPRACOWANIA
 - LINIE ROZGRANICZAJĄCE TERENY O RÓŻNYM PRZEZNACZENIU LUB RÓŻNYCH SPOSOBACH ZAGOSPODAROWANIA
- FUNKCJE TERENÓW**
- STREFY ZABUDOWY MIESZKANIOWEJ**
- MN TERENY ZABUDOWY MIESZKANIOWEJ JEDNORODZINNEJ
- STREFY KOMUNIKACJI**
- KDL ULICA LOKALNA
 - KDpl CIĄG PIESZO - JEZDNY
 - KP PARKING
- KSZTAŁTOWANIE KRAJOBRAZU MIEJSKIEGO**
- ▲▲ NIEPRZEKRACZALNE LINIE ZABUDOWY
- OCHRONA ŚRODOWISKA PRZYRODNICZEGO**
- GŁÓWNY ZBIORNIK WÓD PODZIEMNYCH GZWP "IŁAWA"
 - GRANICA DZIEDZICTWA KULTUROWEGO I ZABYTKÓW
 - GRANICA STREFY KONSERWATORSKIEJ

ATELIER

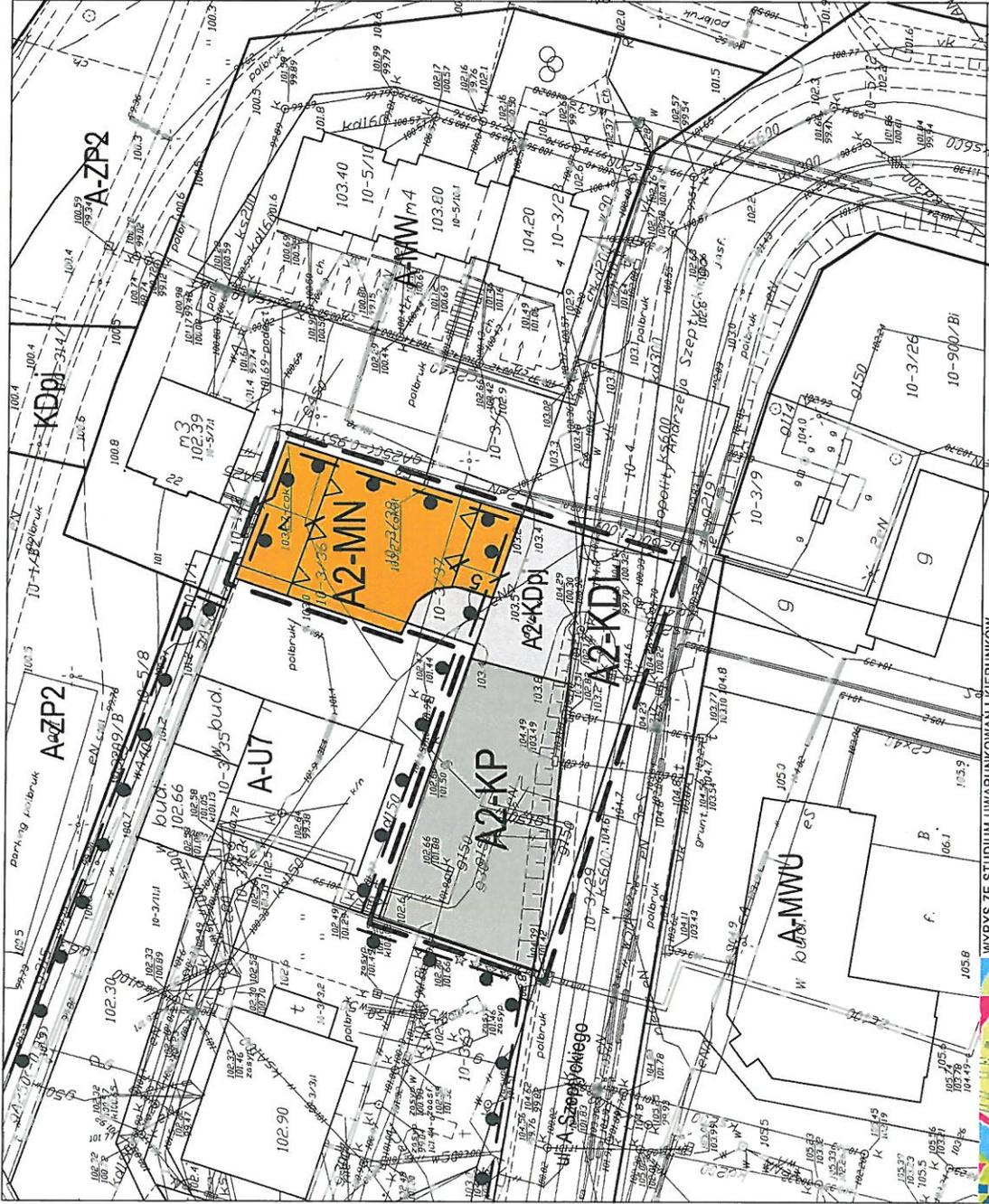
ATELIER HOFFMANN S.C.
UL. NOWA 10
17-100 IŁAWA
TEL. 845 232 41 28
WWW.ATELIERHOFFMANN.PL

TEMAT: ZMIANA MIEJSCOWEGO PLANU ZAGOSPODAROWANIA PRZESTRZENNEGO MIASTA IŁAWA

GLÓWNY PROJEKTANT: DR INŻ. ARCH. MIŁCZYŃSKI WITOLD

WYKONAWCA: INŻ. SYLWIA WITOLD, OFIC. ARCH. IŁAWA
MIEJSCOWY URZĘDNIK: MIEJSCOWY URZĘDNIK
M. S. N. M. W. IŁAWA

DATA: SIERPIEŃ 2014 R.



WYRYS ZE STUDIUM UWARUNKOWAŃ I KIERUNKÓW ZAGOSPODAROWANIA PRZESTRZENNEGO MIASTA IŁAWA
UCHWAŁA NR LIII/536/14 Z DNIA 01.10.2014 T.

LEGENDA

- GRANICA ZMIANY PLANU
- GRANICA OPRACOWANIA
- Obszar ewaluacji przedsięwzięcia
- Obszar realizacji projektu
- Obszar realizacji projektu
- Obszar realizacji projektu

Kluczowe sposoby użytkowania terenów zabudowanych i wskazanych do zabudowy oraz lokalizacji obiektów i działań publicznych

- IAU** Tereny wskazane na cele zabudowy mieszkaniowej jednorodzinnej z udziałem inwestycyjnym
- IAU-1** Tereny wskazane na cele zabudowy mieszkaniowej jednorodzinnej z udziałem inwestycyjnym
- IAU-2** Tereny wskazane na cele zabudowy mieszkaniowej jednorodzinnej z udziałem inwestycyjnym
- IAU-3** Tereny wskazane na cele zabudowy mieszkaniowej jednorodzinnej z udziałem inwestycyjnym
- IAU-4** Tereny wskazane na cele zabudowy mieszkaniowej jednorodzinnej z udziałem inwestycyjnym
- IAU-5** Tereny wskazane na cele zabudowy mieszkaniowej jednorodzinnej z udziałem inwestycyjnym
- IAU-6** Tereny wskazane na cele zabudowy mieszkaniowej jednorodzinnej z udziałem inwestycyjnym
- IAU-7** Tereny wskazane na cele zabudowy mieszkaniowej jednorodzinnej z udziałem inwestycyjnym
- IAU-8** Tereny wskazane na cele zabudowy mieszkaniowej jednorodzinnej z udziałem inwestycyjnym
- IAU-9** Tereny wskazane na cele zabudowy mieszkaniowej jednorodzinnej z udziałem inwestycyjnym
- IAU-10** Tereny wskazane na cele zabudowy mieszkaniowej jednorodzinnej z udziałem inwestycyjnym
- IAU-11** Tereny wskazane na cele zabudowy mieszkaniowej jednorodzinnej z udziałem inwestycyjnym
- IAU-12** Tereny wskazane na cele zabudowy mieszkaniowej jednorodzinnej z udziałem inwestycyjnym
- IAU-13** Tereny wskazane na cele zabudowy mieszkaniowej jednorodzinnej z udziałem inwestycyjnym
- IAU-14** Tereny wskazane na cele zabudowy mieszkaniowej jednorodzinnej z udziałem inwestycyjnym
- IAU-15** Tereny wskazane na cele zabudowy mieszkaniowej jednorodzinnej z udziałem inwestycyjnym
- IAU-16** Tereny wskazane na cele zabudowy mieszkaniowej jednorodzinnej z udziałem inwestycyjnym
- IAU-17** Tereny wskazane na cele zabudowy mieszkaniowej jednorodzinnej z udziałem inwestycyjnym
- IAU-18** Tereny wskazane na cele zabudowy mieszkaniowej jednorodzinnej z udziałem inwestycyjnym
- IAU-19** Tereny wskazane na cele zabudowy mieszkaniowej jednorodzinnej z udziałem inwestycyjnym
- IAU-20** Tereny wskazane na cele zabudowy mieszkaniowej jednorodzinnej z udziałem inwestycyjnym

MIASTO IŁAWA ZMIANA MIEJSCOWEGO PLANU ZAGOSPODAROWANIA PRZESTRZENNEGO W JEDNOSTCE PLANISTYCZNEJ A RYSUNEK PLANU

SKALA ORYGINALU 1:1000



1A3

ROZGRANICZENIA

- GRANICA OPRAWOWANIA
- LINIE ROZGRANICZAJĄCE TERENY O RÓŻNYM PRZEZNACZENIU LUB RÓŻNYCH SPOSOBACH ZAGOSPODAROWANIA

FUNKCJE TERENÓW

- STREFY ZABUDOWY MIESZKANIOWEJ
 - TERENY ZABUDOWY MIESZKANIOWEJ WIELORODZINNEJ
 - TERENY ZABUDOWY MIESZKANIOWEJ WIELORODZINNEJ I USŁUGOWEJ
- STREFY ZABUDOWY USŁUGOWEJ
 - TERENY ZABUDOWY USŁUGOWEJ

STREFA ZIELENI

- TERENY ZIELENI URZĄDZONEJ

STREFY KOMUNIKACJI

- KDg ULICA GŁÓWNA
- KDd ULICE DOJAZDOWE
- KDa ULICA AWARYJNA
- KP PARKINGI
- KG GARAŻE
- KDpj CIĄGI PIESZO - JEZDNE
- KDp CIĄGI PIESZE
- KDpr CIĄGI PIESZO-ROWEROWE

KSZTAŁTOWANIE KRAJOBRAZU MIEJSKIEGO

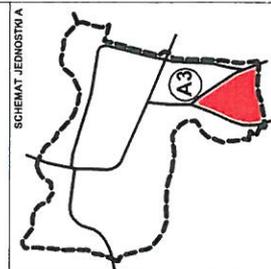
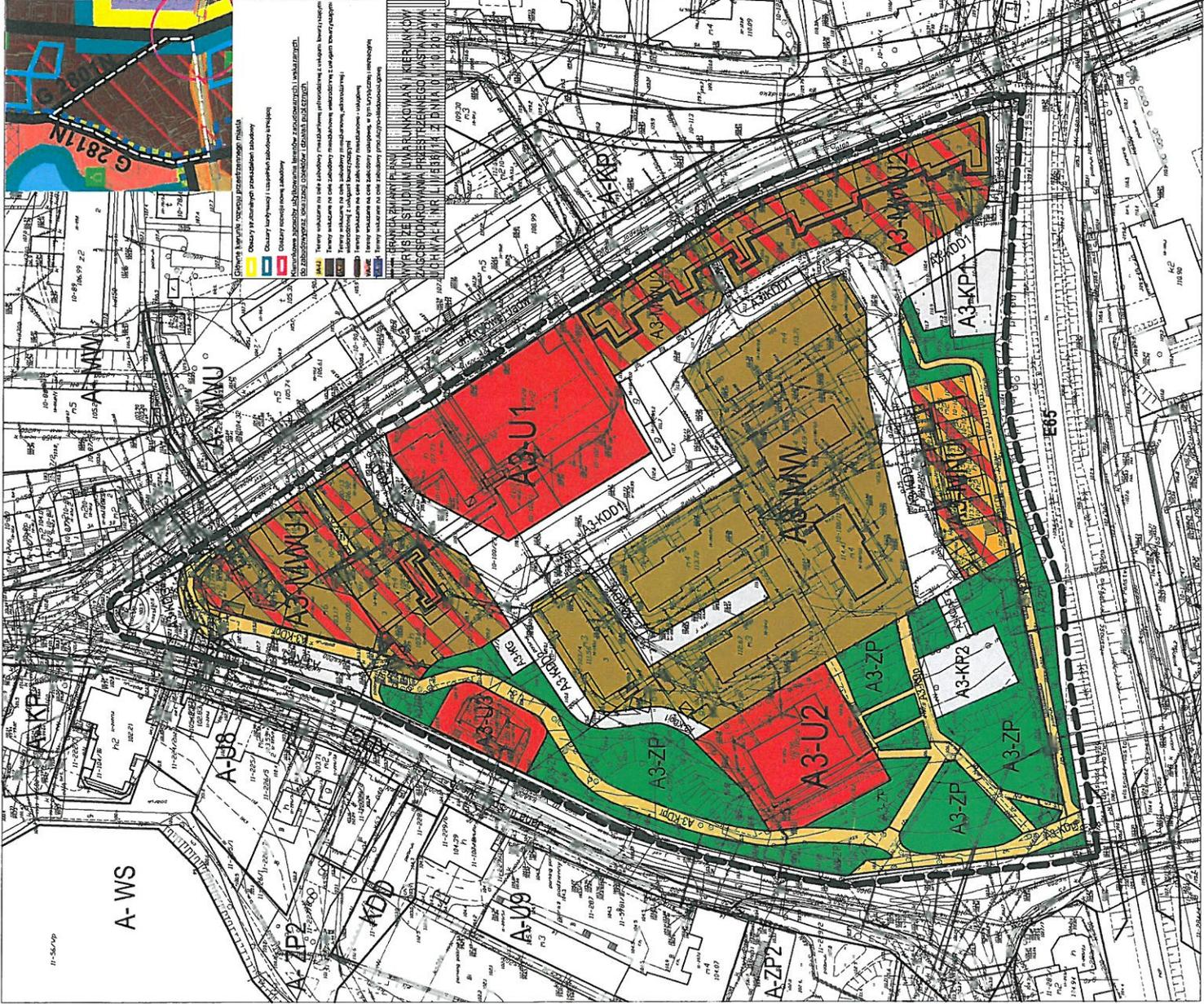
- ▲▲▲ NIEPRZEKRACZALNE LINIE ZABUDOWY

OCHRONA ŚRODOWISKA PRZYRODNICZEGO

- GŁÓWNY ZBIORNIK WÓD PODZIEMNYCH GZWP "IŁAWA"

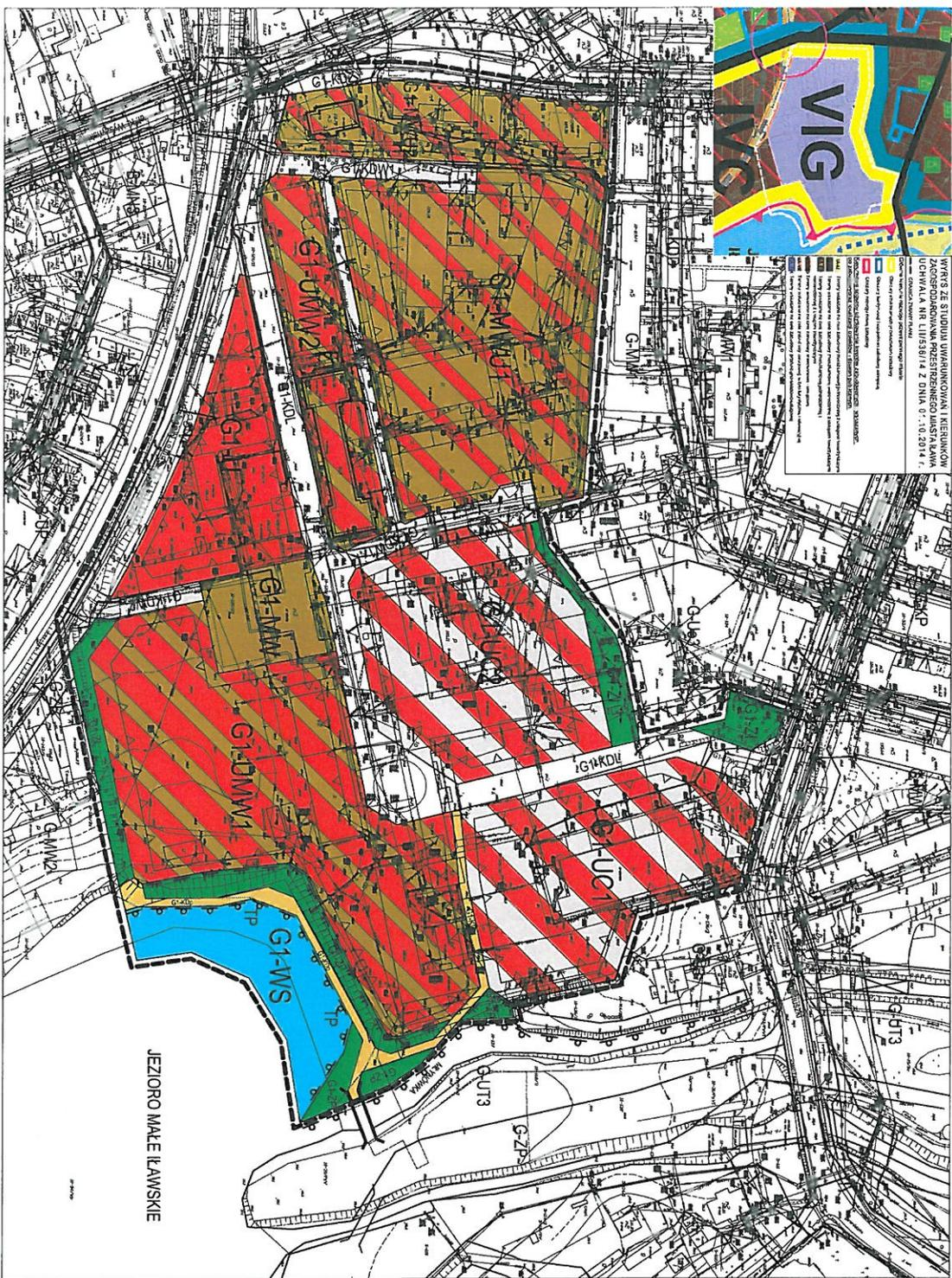
OCHRONA DZIEDZICTWA KULTUROWEGO I ZABYTKÓW

- OBIEKTY WPISANE DO GMINNEJ EWIDENCJI ZABYTKÓW



ATELIER
ATELIER HOFFMANN S.C.
UL. JAWORSKA 11/11
TEL. 048 231-41-70
www.ahoffmann.com.pl

TEMAT: ZMIANA MIEJSCOWEGO PLANU ZAGOSPODAROWANIA PRZESTRZENNEGO MIASTA IŁAWY
GŁÓWNY PROJEKT DR INŻ. ARCEL MIECZYŚLAW HOFFMANN
UL. SŁONECZNA 13/16
WYKONAWCA: DR INŻ. JACEK WYKŁADZIK
MAG. INŻ. ARTUR KRZYŻOPIOR HOFFMANN
MAG. INŻ. ARTUR GYLIENSKI HOFFMANN
MAG. INŻ. ARTUR GYLIENSKI HOFFMANN
DATA: MARZEC 2018 R.



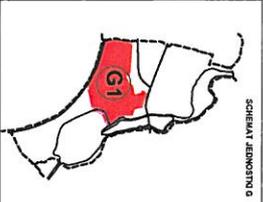
RYMUSZKA
 WYKRES Z STUDIUM UMIĘSIANIKOWANIA I USTALENIÓW
 WYKONANYCH W ZAKŁADZIE ARCHITEKTURY I PLANOWANIA PRZESTRZENNEGO
 UCHWAŁA NR LUBS818/12 Z DNIA 07.10.2014 r.
 O ZMIANIE PLANU ZAGOSPODAROWANIA PRZESTRZENNEGO
 MIASTA ŁAWA
 CZĘŚĆ 1 - ZAKŁAD ARCHITEKTURY I PLANOWANIA PRZESTRZENNEGO
 WYKONANYCH W ZAKŁADZIE ARCHITEKTURY I PLANOWANIA PRZESTRZENNEGO
 WYKONANYCH W ZAKŁADZIE ARCHITEKTURY I PLANOWANIA PRZESTRZENNEGO

JEZIORO MAŁE ŁAWSKIE

MIASTO ŁAWA
ZMIANA MIEJSCOWEGO PLANU
ZAGOSPODAROWANIA PRZESTRZENNEGO
 SKALA ORYGINAŁU 1:1000
 RYSUNEK PLANU



- ROZGRANICZENIA**
- GRANICA OBRACOWANA
 - LINE ROZGRANICZAJĄCE TERENY O RÓŻNYM ZAGOSPODAROWANIU LUB RÓŻNYCH SPOSOBACH ZAGOSPODAROWANIA
- FUNKCJE TERENÓW**
- TERENY ZABUDOWY MIESZKANIOWEJ
 - TERENY ZABUDOWY MIESZKANIOWEJ WIELKOCZYNNEJ
 - TERENY ZABUDOWY MIESZKANIOWEJ WIELKOCZYNNEJ IŚRUBOWANEJ
 - TERENY ZABUDOWY USŁUGOWEJ
 - TERENY ZABUDOWY USŁUGOWEJ WIELKOCZYNNEJ
 - TERENY ZABUDOWY USŁUGOWEJ O POWIERZCHNI ŚRĘDNIENY PÓWYŻEJ 2000M²
- STREŻENIA I WOD**
- TERENY ZIELENI URZĄDZENIEJ
 - TERENY ZIELENI DOŁĄCZNEJ
 - TERENY WOD POWIĘZCZONYCH
- STREŻENIA KOMUNIKACJI**
- KOD ULICA LOKALNA
 - KOD ULICA DOJAZDOWA
 - KOD ULICA WEWNĘTRZNA
 - KOD DLA PRZEJAZDU - JEZDNI
 - KOD DLA PRZEJAZDU
- KSZTAŁTOWANIE KRAJOBRAZU MIEJSCOWEGO**
- NEPRZERWALNA LINE ZABUDOWY
 - OCZYSZCZENIA ŚRODOWISKA PRZESTRZENNEGO
 - GŁÓWNY ZABUDOWNIK WOD PODZIEMNYCH SZYF "LAWA"
 - GRANICA OBSZARU CHRONIONEGO KRAJOBRAZU
- OCZYSZCZENIA DZIEDZICTWA KULTUROWEGO I ZAPISKÓW**
- OBIEKTY WPISANE DO GMINNEJ LISTY ZAPISKÓW
- INNE USTALENIA**
- TP PRZYSTAN



ATELIER HOFFMANN S.C.
 ul. Żelazna 10
 14-100 Ława
 tel. 897314200
 www.ahoffmann.pl

ATELIER HOFFMANN S.C.
 ul. Żelazna 10
 14-100 Ława
 tel. 897314200
 www.ahoffmann.pl